

Ohje : Lupapisteen käyttö rekisterinkorjaukseen

Lue myös Lupapisteen omaa ohjeistusta sovelluksen yläpalkin Käyttöohjeesta

- palvelu edellyttää tunnistautumisen / kirjautumisen
- palvelun kautta on mahdollista katsella ja täydentää/ muuttaa rekisteritietoja, ilmoittaa puuttuvista rakennuksista ja viestiä rakennusvalvonnan kanssa

Kun olet kirjautunut www.lupapiste.fi – palveluun

valitse **TEE HAKEMUS**

ja hae kiinteistösi ohjeen mukaan

MILLAISTA HANKETTA OLET KÄYNNISTÄMÄSSÄ?

Määritä oheisten vaihtoehtojen avulla, millaisesta hankkeesta on kyse. Annettujen lisätietojen avulla palvelu kertoo onko hanke luvan- tai ilmoituksenvarainen. Pääset toimenpiteen valinnan jälkeen tekemään joko lupahakemuksen tai kysymään viranomaiselta neuvoa.



Valitse toimenpide:

Rakentaminen, purkaminen tai maisemaan vaikuttava toimenpide	>
Poikkeamisen hakeminen (poikkeamispäätös ja suunnittelutarveratkaisu)	>
Yleiset alueet (Sijoittamissopimus, katulupa, alueiden käyttö)	>

valitse hankkeeksi **Rakentaminen, purkaminen tai maisemaan vaikuttava.....**

MILLAISTA HANKETTA OLET KÄYNNISTÄMÄSSÄ?

Määritä oheisten vaihtoehtojen avulla, millaisesta hankkeesta on kyse. Annettujen lisätietojen avulla palvelu kertoo onko hanke luvan- tai ilmoituksenvarainen. Pääset toimenpiteen valinnan jälkeen tekemään joko lupahakemuksen tai kysymään viranomaiselta neuvoa.



Rakentaminen, purkaminen tai maisemaan vaikuttava toimenpide	
Uuden rakennuksen rakentaminen	>
Rakennuksen laajentaminen (kerrosala, kokonaisala ja/tai tilavuus kasvaa)	>
Rakennuksen korjaaminen ja/tai muuttaminen (käyttötarkoitus, julkisivut, remontit yms.)	>
Rakennelman rakentaminen (vaja, katosrakennelma, aita, maalämpö, mainoslaitte, jätevesijärjestelmä yms.)	>
Rakennuksen purkaminen	>
Maisemaan tai asuinympäristöön vaikuttava toimenpide	>
Rakennustyön aikaiset muutostoimenpiteet ja jatkoajan hakeminen	>

< Takaisin

< Alkuun

Valitse **Rakennuksen korjaaminen ja / tai muuttaminen....**

MILLAISTA HANKETTA OLET KÄYNNISTÄMÄSSÄ?

Määritä oheisten vaihtoehtojen avulla, millaisesta hankkeesta on kyse. Annettujen lisätietojen avulla palvelu kertoo onko hanke luvan- tai ilmoituksenvarainen. Pääset toimenpiteen valinnan jälkeen tekemään joko lupahakemuksen tai kysymään viranomaiselta neuvoa.



Rakentaminen, purkaminen tai maisemaan vaikuttava toimenpide / Rakennuksen korjaaminen ja/tai muuttaminen (käyttötarkoitus, julkisivut, remontit yms.)	
Koko rakennuksen käyttötarkoituksen muutos tai merkittävä korjaaminen	>
Rakennuksen sisätilojen muutos (käyttötarkoitus ja/tai muu merkittävä sisämuutos)	>
Rakennuksen julkisivujen tai katon muutos, mainoslaitteet tai opasteet rakennuksissa	>
Märkätilan muuttaminen tai laajentaminen	>
Rakennuksen linjasaneeraus ja/tai talotekniikan muuttaminen	>
Parvekkeen ja/tai terassin rakentaminen tai lasittaminen	>
Perustusten ja/tai kantavien rakenteiden muuttaminen	>
Takan ja savuhormin rakentaminen	>
Asuinhuoneiston jakaminen tai yhdistäminen	>
Kiinteistö- ja rakennustietojen korjaus	>

< Takaisin

< Alkuun

Valitse **Kiinteistö- ja rakennustietojen korjaus**

LUPAPISTE FI ▼

Hankkeet Käyttöohjeet

MILLAISTA HANKETTA OLET KÄYNNISTÄMÄSSÄ?

Määritä oheisten vaihtoehtojen avulla, millaisesta hankkeesta on kyse. Annettujen lisätietojen avulla palvelu kertoo onko hanke luvan- tai ilmoituksenvarainen. Pääset toimenpiteen valinnan jälkeen tekemään joko lupahakemuksen tai kysymään viranomaiselta neuvoa.

Rakentaminen, purkaminen tai maisemaan vaikuttava toimenpide / Rakennuksen korjaaminen ja/tai muuttaminen (käyttötarkoitus, julkisivut, remontit yms.) / Kiinteistö- ja rakennustietojen korjaus

Valittu toimenpide: Kiinteistö- ja rakennustietojen korjaus

Voit tarkistaa ja korjata rakennuksen tietoja, mikäli ne ovat väärin rakennusrekisterissä. Tämä kannattaa tehdä myös, jos olet rakentamassa uutta rakennusta kiinteistölle, jolla on jo ennestään vanhahko rakennus.

Tutustu kunnan ohjeistukseen:

- Lohja
- Lohjan rakennusvalvonta
- Lohjan rakennusjärjestys
- Onko kiinteistöni kaava-alueella?
- Onko kiinteistöni pohjavesialueella?
- Onko kiinteistöni vesihuoltoalueella?
- Vesilain mukaiset luvat eli vesiluvat
- Vesiluvan hakeminen
- Kaavoituksen lupaohjeet
- Kaavoitus
- Tekstilaatikoiden poisto PDF-tulosteesta

+ Kysy neuvoa **+ Tee hakemus**

< Takaisin **< Alkuun**

Valitse TEE HAKEMUS

Näkymään aukeaa hakemus valitulle kiinteistölle, jossa toimenpiteenä on kiinteistö- ja rekisteritietojen korjaus. Rullaa avautuvaa sivua alaspäin. Hakemuksessa Hankkeen kuvaus-välilehdellä alempana on kohta Kiinteistö- ja rakennustietojen korjaus

LUPAPISTE FI ▼

Hankkeet Käyttöohjeet

RAKENNUSPAIKKA

Hankkeesta ilmoitettu rakennuspaikka

Hakijana vakuutan, että rakennuspaikalla on ilmoitettu hankkeesta kytilillä seuraavasta päivämäärästä alkaen.

Päivämäärä

KIINTEISTÖ- JA RAKENNUSTIETOJEN KORJAUS ☆

Tunnistee

Valitse rakennus*

- Valitse -

Rakennuksen omistaja

☒ Henkilö ☐ Yritys/yhteisö

Henkilö

Valitse henkilö

- Valitse -

Valtuuta uusi henkilö

Henkilötiedot

Etunimi* **Sukunimi*** **Henkilötunnus***

☐ Henkilöllä on voimassa oleva turvakielto

Yhteysosoite

Katuosoite* **Postinumero*** **Postitoimipaikka*** **Maa**

sen alla kohdasta Valitse rakennus näet rekisterissä olevat rakennukset ja niiden tiedot.

↑ KIINTEISTÖ- JA RAKENNUSTIETOJEN KORJAUS ☆

Tunnisteet Vaihda toimenpide

Valitse rakennus
103119290P (941 talousrakennukset) - 2001

Syötä kolminumeroinen rakennusnumero*

Rakennuksen omistaja

☒ Henkilö ☐ Yritys/yhteisö

Henkilö

Valitse henkilö
- Valitse - Valtuuta uusi henkilö

Ylikirjoita tiedot?

Haetaanko tiedot kunnan rekisteristä? Jos samoja tietoja on jo täytetty lomakkeelle, ne ylikirjoitetaan rekisterissä olevilla tiedoilla.

KYLLÄ EI

Poista

Jos valitset KYLLÄ, noutaa järjestelmä kaupungin rekisterissä olevat tiedot pohjaksi, ja niitä voi tarvittaessa muokata. Jos valitset EI, jäävät kaikki tiedot tyhjiksi. Niitä on mahdollista täyttää, mutta rakennusrekisterissä olevat tiedot eivät näy. Rullaamalla sivuja alaspäin saa lisää tietoja näkyviin, tässä vain osa tiedoista malliksi

↑ KIINTEISTÖ- JA RAKENNUSTIETOJEN KORJAUS - 103119290P ☆

Tunnisteet Vaihda toimenpide

Valitse rakennus
103119290P (941 talousrakennukset) - 2001

Rakennuksen omistaja

☒ Henkilö ☐ Yritys/yhteisö

Henkilö

Valitse henkilö
- Valitse - Valtuuta uusi henkilö

Henkilötiedot

Etunimi* Sukunimi* Henkilötunnus* ☐ Henkilöllä on voimassa oleva turvakielto

Yhteysosoite

Katuosoite* Postinumero* Postitoimipaikka* Maa
Suomi

Yhteystiedot

Puhelin* Sähköposti*

☐ Tietoja saa luovuttaa suoramarkkinointia sekä mielipide- ja markkinatutkimusta varten.

Rakennuksen käyttötarkoitus

Rakennuksen pääasiallinen rakentaja Pääasiallinen käyttötarkoitus
Muu rakentaminen 941 talousrakennukset

Rakennuksen mitat muutoksen jälkeen

Rakennuksen tilavuus Kerrosala Rakennusoikeudellinen kerrosala Rakennuksen kokonaisala Kerrosluku
410 m³ 136 m² 136 m² 136 m² 1

Kellarin pinta-ala
m²

Rakentamistapa

Rakentamistapa Kantavien rakenteiden pääasiallinen rakennusmateriaali Pääasiallinen julkisivumateriaali
Paikalla tehty Puu Puu

Lämmitys

Pääasiallinen lämmitystapa Polttoaine / lämmönlähde
Ei kiinteää lämmityslaitetta Ei tiedossa

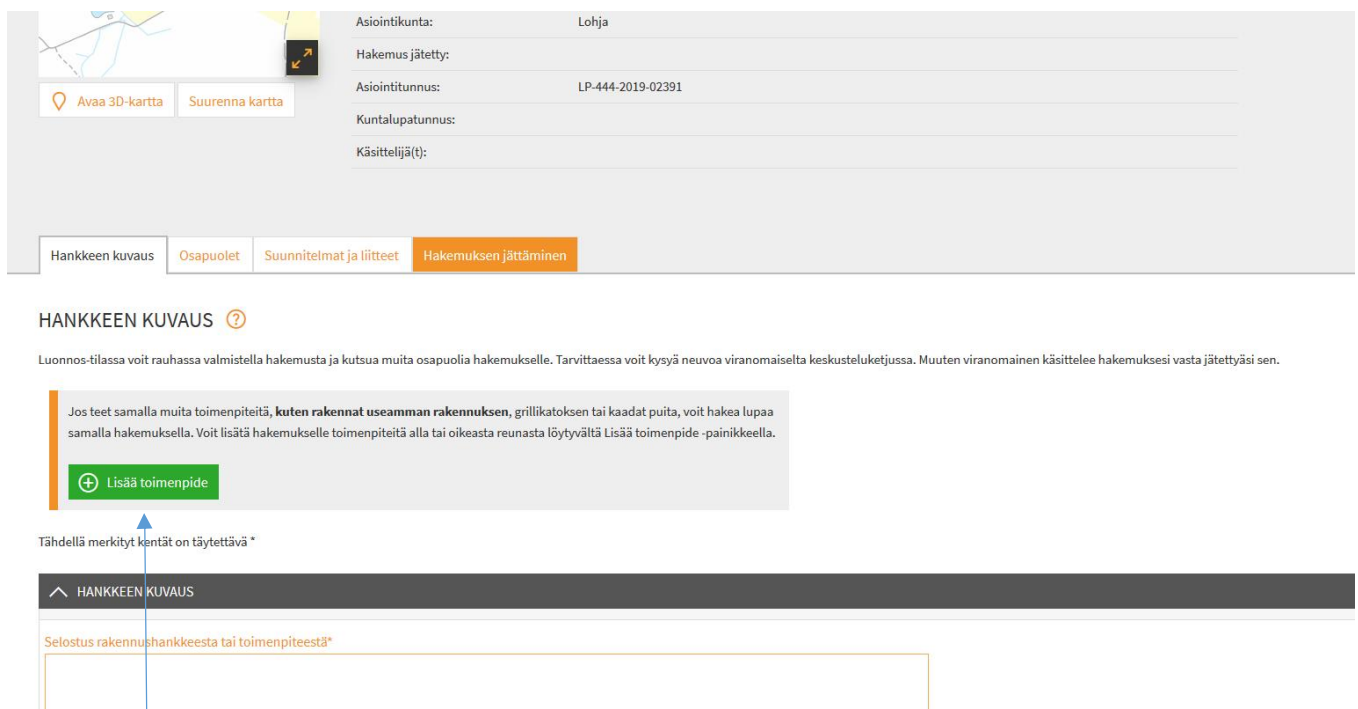
Liittymät verkostoihin

☐ Jätevesi, viemäri ☐ Vesijohto
☒ Sähkö ☐ Maakaasu

Mikäli tiedoissa on korjattavaa/täydennettävää /kommentoitavaa, kirjoita hankkeen kuvaustekstiin sivun yläosassa siitä tieto: rekisteristä puuttuvan rakennuksen lisäys tai rekisterissä olevan rakennuksen tietojen korjaus/täydennys tai molemmat, kerro myös mitä rakennusta toimenpide koskee. Valitse lisäksi yllä mainitusta valikosta oikea rakennus ja täydennä tietoja. Mikäli kyseistä rakennusta ei ole valikossa, valitse MUU. Kokonaan puuttuvista rakennuksista tulee lisäksi keskusteluosiossa (oikealla ylhäällä) ilmoittaa arvioitu valmistumisvuosi, sekä myös mielellään lupatunnus, jos se on tiedossa.

Keskusteluosion kautta hoituu myös muu viestittely rakennusvalvontaan.

Mikäli ilmoituksesi koskee useampia rakennuksia, lisää uusi toimenpide samalla tavalla (aloita Millaista hanketta olet käynnistämässä..)



Asiointikunta: Lohja

Hakemus jätetty:

Asiointitunnus: LP-444-2019-02391

Kuntalupatunnus:

Käsittelijä(t):

Hankkeen kuvaus Osapuolet Suunnitelmat ja liitteet Hakemuksen jättäminen

HANKKEEN KUVAUS ?

Luonnos-tilassa voit rauhassa valmistella hakemusta ja kutsua muita osapuolia hakemukselle. Tarvittaessa voit kysyä neuvoa viranomaiselta keskusteluketjussa. Muuten viranomainen käsittelee hakemuksesi vasta jätettyäsi sen.

Jos teet samalla muita toimenpiteitä, **kuten rakennat useamman rakennuksen**, grillikatoksen tai kaadat puita, voit hakea lupaa samalla hakemuksella. Voit lisätä hakemukselle toimenpiteitä alla tai oikeasta reunasta löytyvältä Lisää toimenpide -painikkeella.

Lisää toimenpide

Tähdellä merkityt kentät on täytettävä *

HANKKEEN KUVAUS

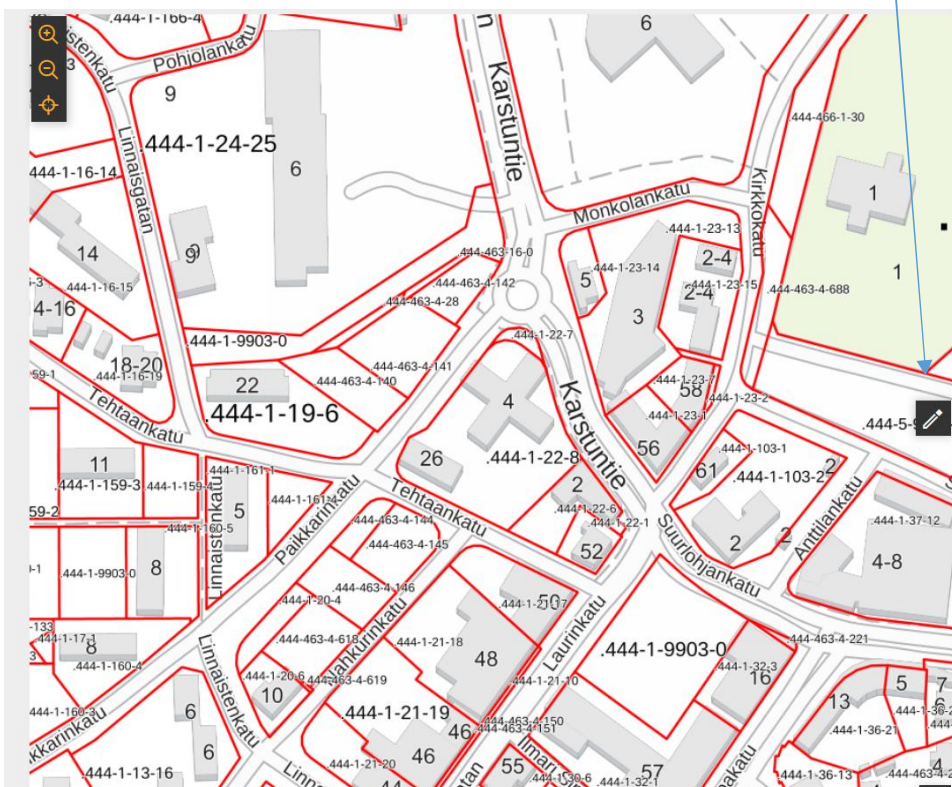
Selostus rakennushankkeesta tai toimenpiteestä*

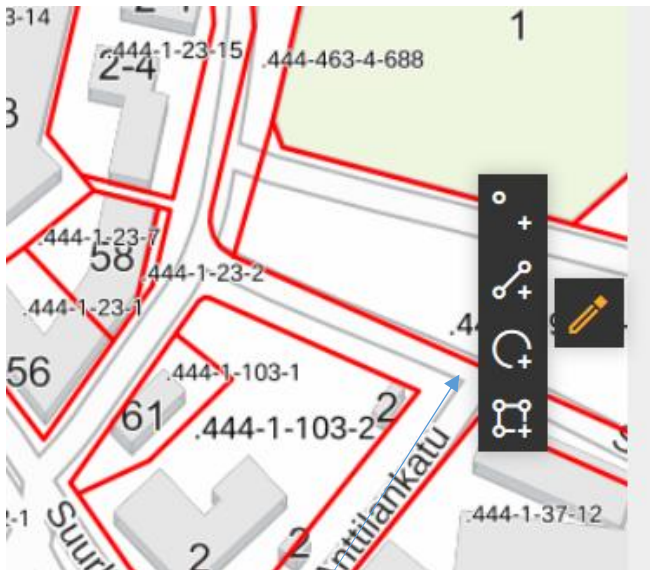
valitse **Lisää toimenpide**

Jokainen rakennus tulee siis olla omana toimenpiteenä (hankkeena)

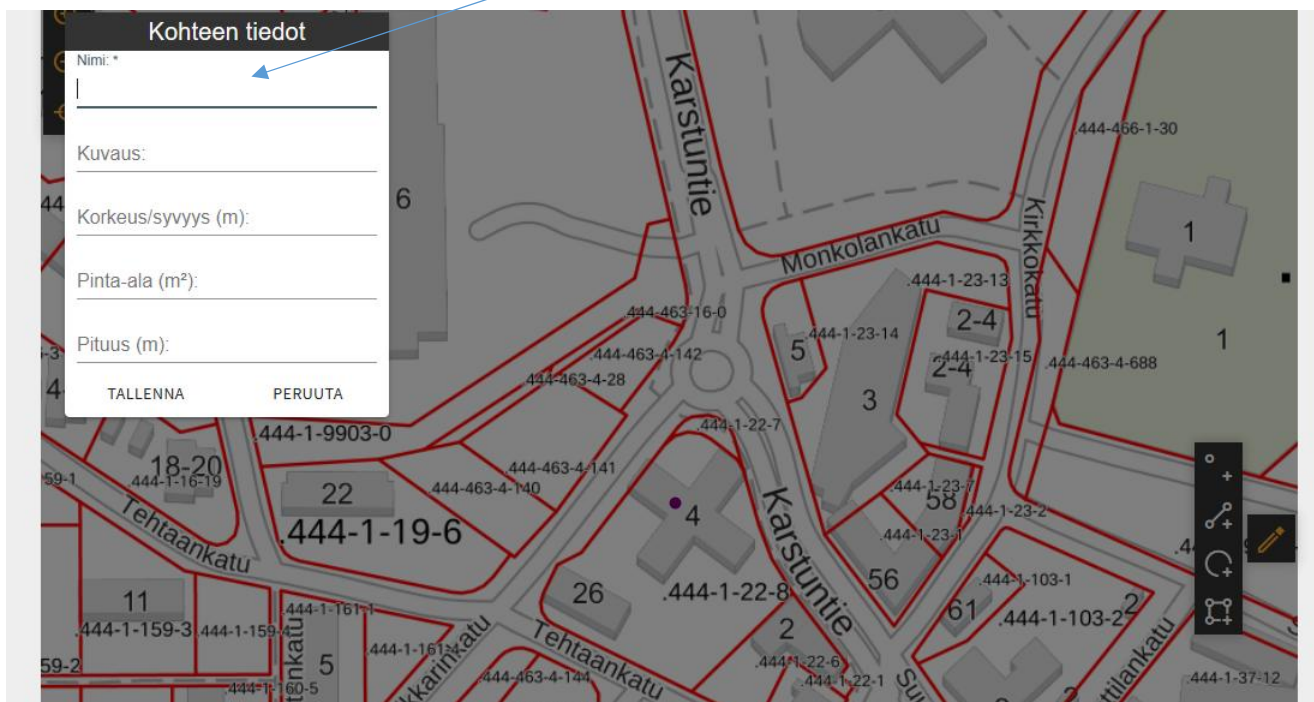
Sivun yläreunassa olevalle kartalle voit piirtää puuttuvia rakennuksia/rakennelmia tai laittaa rakennuksille tunnistetietoja.

Suurena ensin kartta (painike kartan alla tai nuolet kartan oikeassa alakulmassa), jolloin saat sen oikeaan reunaan näkyviin mustalla pohjalla olevan **kynän**.

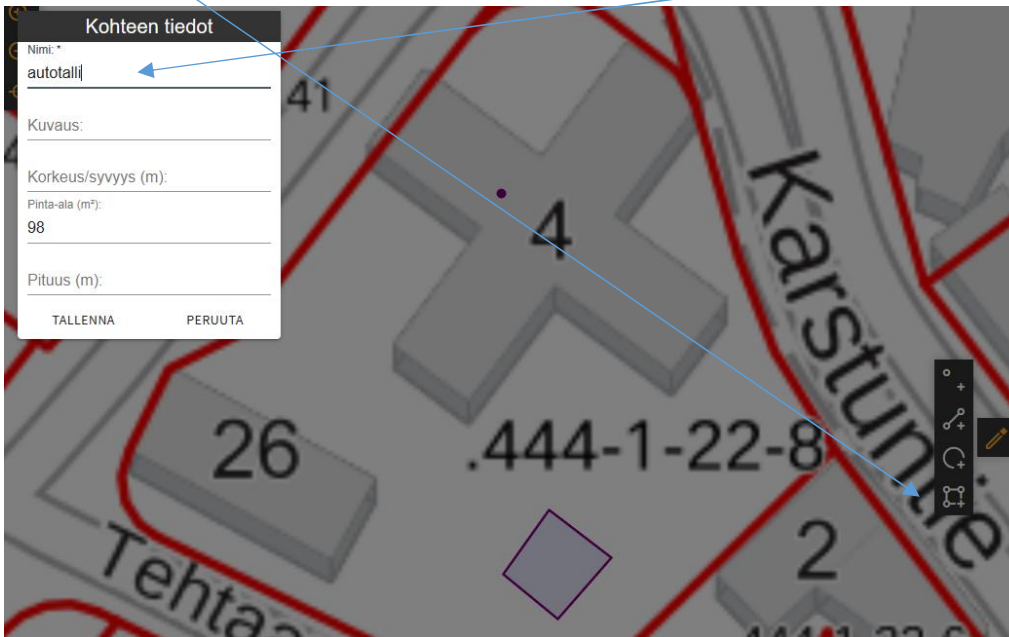




Kynästä avautuvan **valikon** apuvälineiden avulla karttaan saa esim. merkittyä pisteen, jolla voi antaa kartalla olevalle rakennukselle tunnisteen (esim. autotalli, puuvaja) ...



... tai **piirtää** puuttuvan rakennuksen, jolle saa myös annettua tunnisteiden.

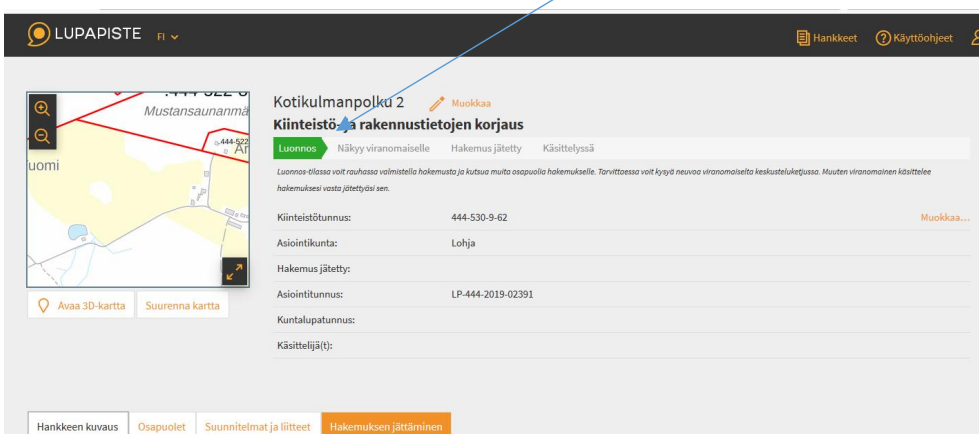


Kartan saa pienennettyä palkista kartan alta tai nuolista kartan oikeassa alareunassa.

Vaihtoehtoisesti voit merkitä asiat esim. paperiselle karttapohjalle ja skannata sen liitteeksi. Liitä mielellään myös valokuvia kyseisistä rakennuksista.

Rekisteritietojen täydentäminen /korjaus on ainakin vielä maksutonta, vaikka hakemuksen jättämiskohdassa on maininta maksullisuudesta. Nykyisessä taksassa ei ole määrätty tälle toimenpiteelle maksua. Järjestelmä vaatii myös maksajan tietojen täyttämistä, mutta laskua rakennustietojen korjauksesta ei siis tule. (Lupakäsittelyä edellyttävistä hankkeista peritään lupakäsittelyn taksan mukaiset maksut.)

Varmista lopuksi, että hakemus on tilassa *Näkyv viranomaiselle* tai *Jätetty* (lukee vihreässä laatikossa sivun yläreunassa); **Luonnos -tilassa oleva hakemus ei näy rakennusvalvonnassa.**



HANKKEEN KUVAUS

Hakemus jätetään painikkeesta **Hakemuksen jättäminen**, jonka jälkeen näkyviin tulee **lista** asioista, jotka tulee täyttää ennen kuin hakemuksen jättäminen on mahdollista


Hankkeen kuvaus	Osapuolet	Suunnitelmat ja liitteet	Hakemuksen jättäminen
-----------------	-----------	--------------------------	------------------------------

HAKEMUKSEN JÄTTÄMINEN

☐ Kunta kuulee kaikki naapurit (maksullinen, katso taksa kunnan ohjeista). Pyydä kuulemista yksittäisten naapurien osalta keskusteluketjussa.

Hakemusta ei voi jättää

! Hakemusta ei voi jättää vajain tiedoin. Ole hyvä ja täytä kaikki pakolliset tiedot. Kysy tarvittaessa neuvoa viranomaiselta [keskustelun](#) kautta.



Puuttuvat pakolliset tiedot

Hakija (hankkeeseen ryhtyvä)

- ! Puhelin [Näytä](#)
- ! Sähköposti [Näytä](#)
- ! Henkilötunnus [Näytä](#)
- ! Sukunimi [Näytä](#)
- ! Etunimi [Näytä](#)
- ! Katuosoite [Näytä](#)
- ! Postinumero [Näytä](#)
- ! Postitoimipaikka [Näytä](#)

Kiinteistö- ja rakennustietojen korjaus

- ! Huoneluku [Näytä](#)
- ! Keittiön tyyppi [Näytä](#)
- ! Huoneiston numero [Näytä](#)

Puutteelliset tiedot voi käydä täydentämässä ja sen jälkeen kokeilla jättämistä uudelleen. Kun kaikki tarvittava on täydennetty, on hakemus mahdollista jättää ja hankkeen tilaksi muuttuu **Hakemus jätetty**

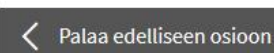
Hankkeen kuvaus	Osapuolet	Suunnitelmat ja liitteet	Hakemuksen jättäminen
-----------------	-----------	--------------------------	------------------------------

HAKEMUKSEN JÄTTÄMINEN

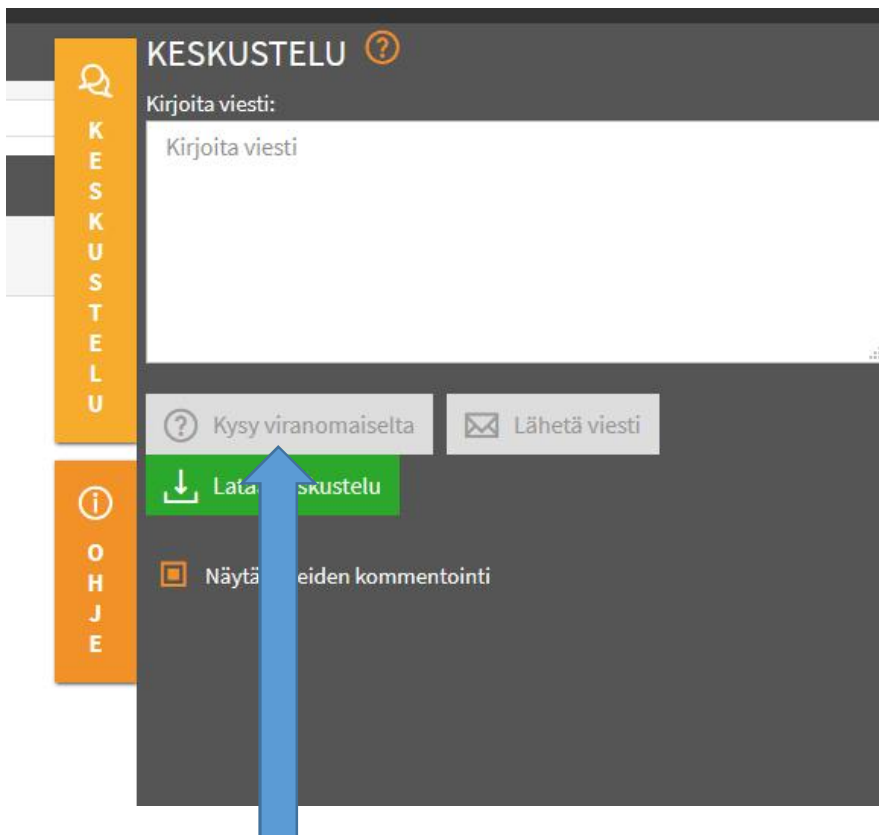
☐ Kunta kuulee kaikki naapurit (maksullinen, katso taksa kunnan ohjeista). Pyydä kuulemista yksittäisten naapurien osalta keskusteluketjussa.

Kaikki pakolliset tiedot on täytetty





Mikäli et saa hakemusta jätettyä, kirjoita viesti keskusteluun viranomaiselle



Kirjoita viesti ja **valitse painike Kysy viranomaiselta** (**El lähetä viesti**)
Tällöin hakemuksen tilaksi muuttuu **Näkyv viranomaiselle**

**Lue myös Lupapisteen omaa ohjeistusta sovelluksen yläpalkin
Käyttöohjeesta.**